

RÉFÉRENCES HYDRAULIQUES :

PR90.00 16.62 mNGF Cote des Plus Hautes Eaux Connues (PHEC) de la crue de 1910 au Point de Référence (PR) 90.00

Altitudes exprimées en m NGF normal (IGN 69)

ZONAGE RÉGLEMENTAIRE PPRI :


- Zone marron : secteur inondable situé en zone de grands écoulements
- Zone verte : secteur inondable non bâti, au bâti dispersé ou isolé soumis aux aléas modérés (entre 0 et 1 m d'eau), forts (entre 1 et 2 m) et très forts (plus de 2 m)
- Zone verte indicée (A, B et C)
- Zone rouge foncé : centre urbain et autre zone urbanisée exposés à des aléas très forts (plus de 2 m d'eau)
- Zone rouge clair : zone urbanisée hors centre urbain exposée à des aléas forts (entre 1 et 2 m)
- Zone bleue : centre urbain exposés aux aléas modérés ou forts (entre 0 et 2 m) et autre zone urbanisée exposée aux aléas modérés (entre 0 et 1 m)
- Zone bleue indicée (A, B et C) : zone supportant des enjeux économiques régionaux ou nationaux quels que soient les aléas

LIMITES ADMINISTRATIVES :

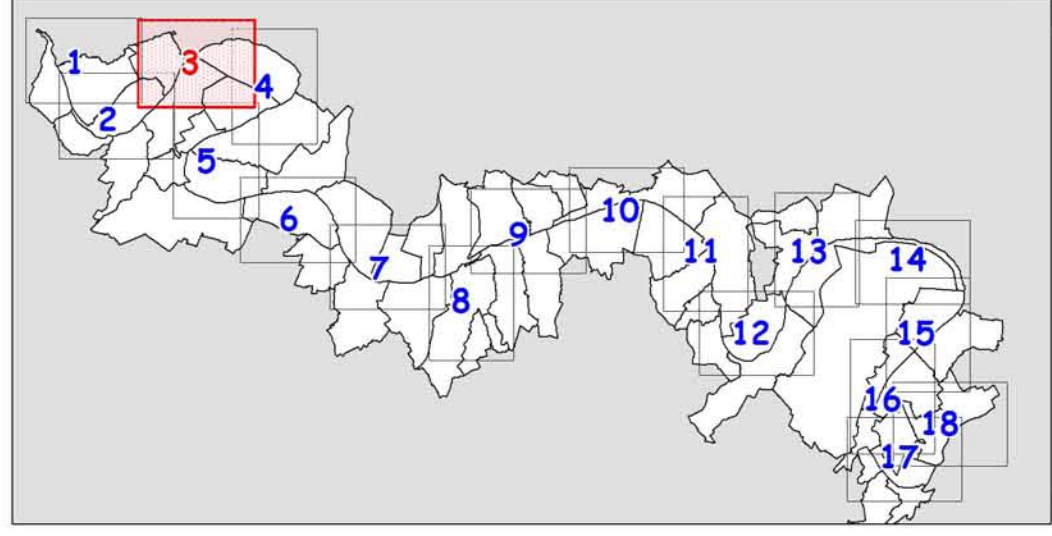
- Limite communale
- Limite départementale

Sources des données : DDEA78 et SINS
Fond cartographique numérique : BD Topo® Pays IGN
Cartographie : DDEA78/56/SI

maître d'ouvrage
préfecture des Yvelines



Liberté - Égalité - Fraternité
REPUBLIQUE FRANÇAISE
PRÉFECTURE DES YVELINES
direction du
développement durable
1, rue Jean Béraud
78000 VERSAILLES Cedex
Tél. : 01.30.49.25.99


plan de prévention des risques d'inondation (PPRI)
vallée de la Seine et de l'Oise
département des Yvelines



plan de zonage réglementaire - planche n°03/18
communes : Bennecourt, Freneuse, Gommecourt, Moisson

maître d'œuvre


Liberté - Égalité - Fraternité
REPUBLIQUE FRANÇAISE
35, rue de Maillé - BP 3115
78161 VERSAILLES Cedex
Tél. : 01.30.48.33.00


Liberté - Égalité - Fraternité
REPUBLIQUE FRANÇAISE
23, rue de la Luge - BP 52
78340 BRANLY
Tél. : 01.30.49.25.45

service
de navigation
de la Seine
aménagement des bords de la Seine

mise en révision prescrite
par arrêté du : 28/07/1998
plan approuvé le : 30/06/2007

échelle : 1/5.000^e
édition du : juin 2007